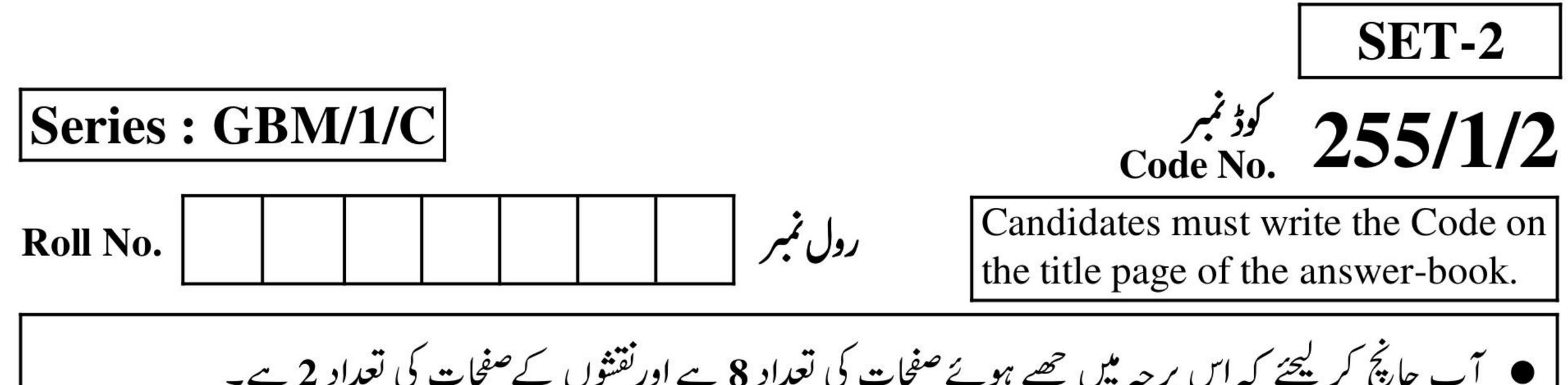
CBSE Class 12 Geography Compartment Question Paper 2017 (July 17, Set 2-255/1/2)



- Please check that this question paper contains 22 questions.
 Please write down the Contains
- Please write down the Serial Number of the question before attempting it.
- 15 minute time has been allotted to read this question paper. The question paper will be distributed at 10.15 a.m. From 10.15 a.m. to 10.30 a.m., the students will read the question paper only and will not write any answer on the answer-book during this period.

جُغر افيه (علم الارض) **GEOGRAPHY** (Theory)

1

مقرره وقت : 3 گھنٹے

Time allowed : 3 hours

گل نمبر : 70

Maximum marks: 70

عام بدایات : (i) ایس پرچہ میں گل 22 سوال ہیں۔ (ii) سبھی سوال لازمی ہیں۔





(iii) سوال نمبر 1 سے 7 تک کے سوال بہت چھوٹے جواب والے ہیں۔ اِن میں سے ہر ایک سوال 1 نمبر کا ہے۔ ان سوالوں کا جواب فی سوال میں ہے ہر سوال 3 نمبر کا ہے۔ ان سوالوں کا (iv) سوال نمبر 8 تا 13 تک کے سوال چھوٹے جواب والے ہیں۔ اِن میں سے ہر سوال 3 نمبر کا ہے۔ ان سوالوں کا

جواب في سوال 80 سے 100 الفاظ تک ہو سکتا ہے۔ سوال نمبر 14 سے 20 تک کے سوال کمبے جواب والے ہیں۔ ان میں سے ہر سوال 5 نمبر کا ہے۔ ان سوالوں کا (v)

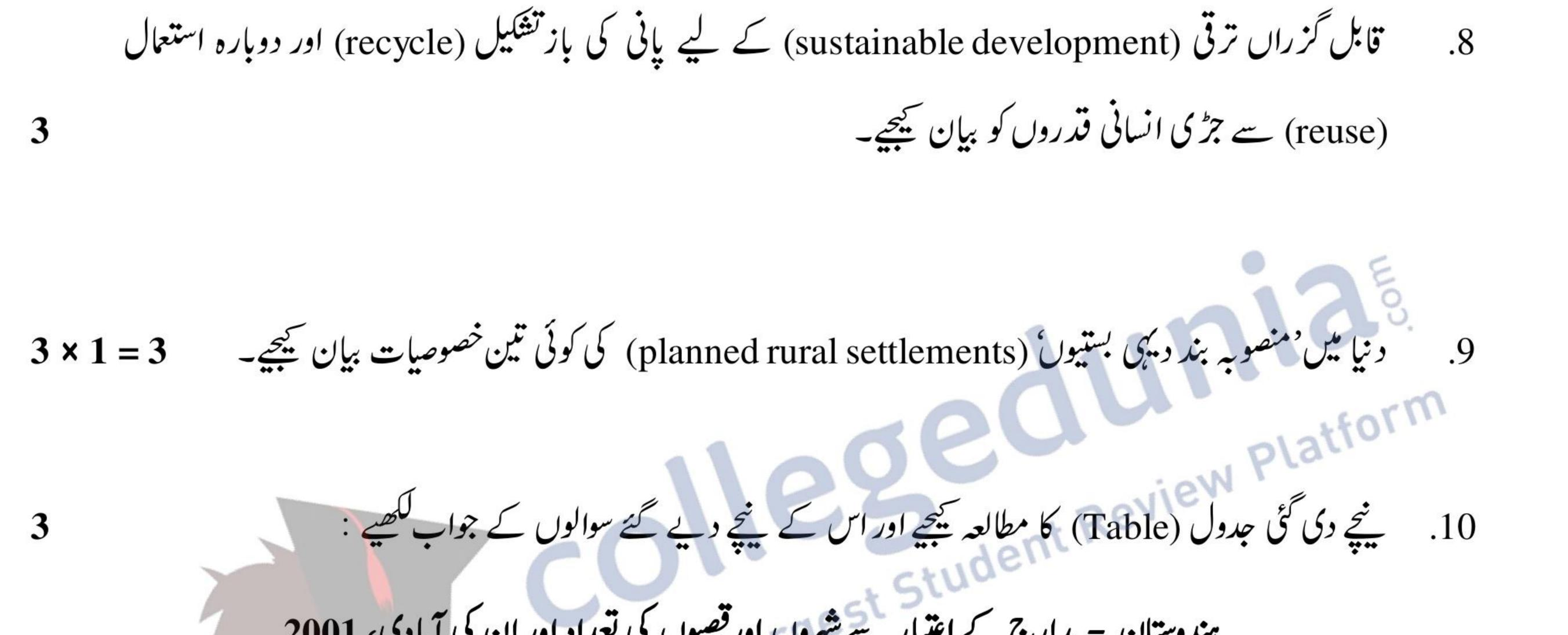
جواب فی سوال 150 الفاظ سے زیادہ نہ ہو۔

سوال نمبر 21 اور 22 تک جغرافیائی خصوصیات کو پہچانے ، محل وقوع دکھانے اور ان کے نام لکھنے سے متعلق ہیں۔ ہر (vi) ایک 5 نمبر کا ہے۔ . (vii) د**نیا** اور **ہندوستان** کے خاکے جو آپ کو پرچہ کے ساتھ دیئے گئے ہیں، انہیں اپنی جوابی کاپی کے ساتھ جوڑ کر واپس لوٹانا ضروری ہے۔ (viii) نقثوں کے خاکے بنانے کے لیے <mark>سٹیسلوں</mark> کے استعال کی اجازت ہے۔

255/1/2

2





	ن کی آبادی، 2001	ر قصبوں کی تعداد اور ا	نلی شہروں او	نان - مدارج کے اعتبار	ہندو سن
في صد افزائش	كل شهرى آبادى كا	آبادی (ملین میں)	تعداد	آبادى	مدارج
(1991-2001)	في صد				
31.13	100	285.35	5161		سبھی مدارج کا جمع
23.12	61.48	172.04	423	1,00,000 اور زياده	Ι
43.45	12.3	34.43	498	50,000 - 99,999	Ι
46.19	15.0	41.97	1386	20,000 - 49,999	III

	32.94	8.08	22.6	1560	10,000 - 19,999	IV
	41.49	2.85	7.98	1057	5,000 - 9,999	V
8	21.21	0.29	0.8	227	5,000 سے کم	VI

 $\frac{1}{2} + \frac{1}{2} = 1$

3



(10.1) ہندوستانی شہروں کے کس درج (کلاس) میں شہروں کی تعداد سب سے کم ہے؟

(10.2) ہندوستانی شہروں کے کس درج (کلاس) میں 1991 سے لے کر 2001 تک سب سے زیادہ اضافہ دکھایا

(10.3) ال درج (كلاس) كے شہروں ميں ميں سب سے زيادہ اضافہ ہونے كا خاص سبب بيان تيجيے۔ 3 = 1 + 1 + 1

نوٹ : درج ذیل سوال صرف نابینا طلباء کے لیے سوال نمبر 10 کی بھائے :

(10.1) ہندوستانی شہروں کے مدارج (کلاسوں) کی تعداد بیان سیجیے۔ (10.2) درجہ II (Class II) کے شہروں کی آبادی کا سائز کیا ہے؟ (10.3) 'بلداعظم شہری شکچینے (urban agglomeration) کا مطلب دیتے۔

11. ''اگر ہم شہری کچرے (Urban Waste) کا استعال وسلے کی شکل میں کرتے ہیں اور اس کا ٹھیک ڈھنگ سے استعال کرتے ہیں تو یہ ہندوستان میں لوگوں کے لیے بہت ہی کارآمد ہوگا۔'' اس قول کی تائید کیجیے۔ 3

12. ''ہندوستانی معشیت کے مختلف شعبوں کے لیے توانائی کو پیدا کرنے کے لیے قدرتی ایند صن (fossil fuels) لازمی ہیں۔' اس قول کی تائید سیجیے۔

4

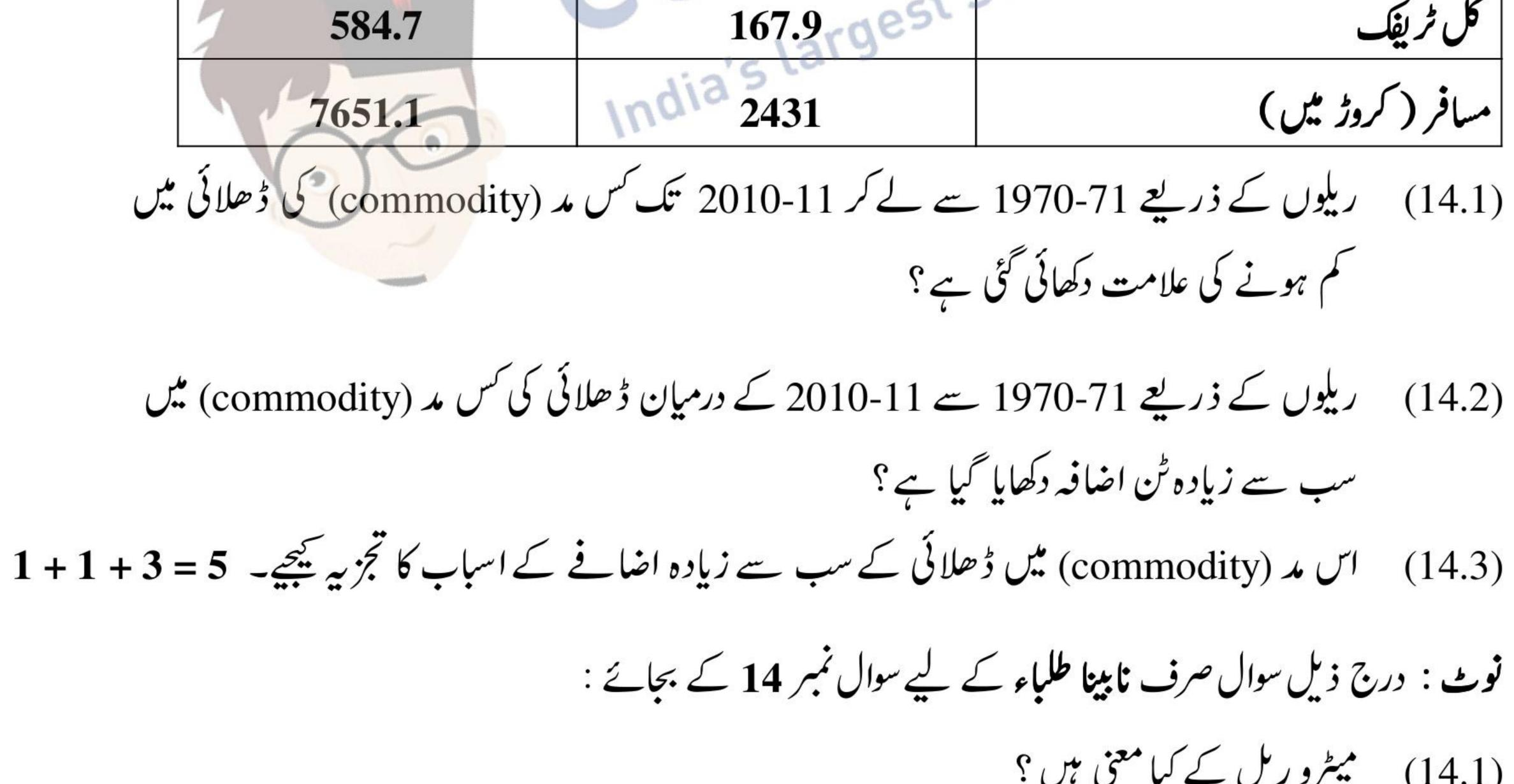
255/1/2

3



14. درج ذیل جدول (Table) کا مطالعہ نیچیے اور اس کے نیچے دیے گئے سوالوں کے جواب لکھیے : ہندوستانی ریلوں کے ذریعہ 1970-1971 سے 2010-2011 میں مال کی ڈھلائی (کروڑٹن میں) اور مسافروں (کروڑ میں) کی تعداد

	اشياء	1970-71	2010-11
كوت	كوتله	47.9	268.3
خام	مام مال فولاد کے کارخانے کے لیے	16.1	9.8
خام	مام لوما اور تیار فولاد	6.2	32.2
خام	مام لوہا	9.8	46.4
<i>س</i> یم:	بمنط	11	57.0
عذا	زانی اشیاء	15.1	52.0
يم	کیمیائی کھاد	4.7	40.7
بيطر	يرويم ۲۷ مره ب	8.9	26.1
د يگر	يكر اشياء محالم Review	48.2	52.3
K	brue / L K		

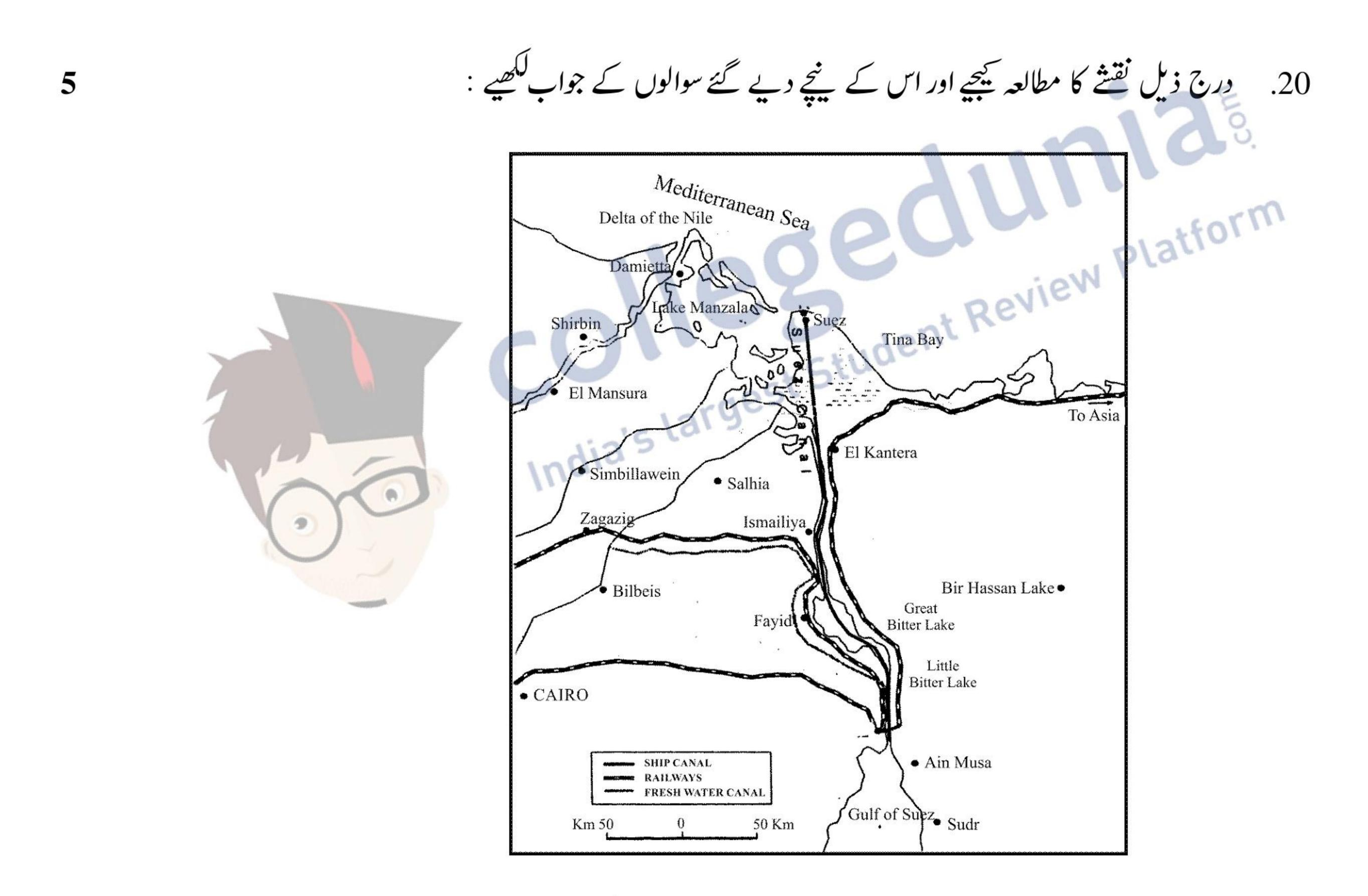


5

1 + 1 + 3 = 5

255/1/2





(20.1) نہر کے دونوں طرف واقع سمندری بندرگاہوں کے نام کھیے۔

6

255/1/2

Collegedunia India's Largest Student Review Platform

نوٹ : درج ذیل سوال صرف نابینا طلباء کے لیے سوال نمبر 20 کے بجائے : (20.1) سوئیز نہر کے دونوں طرف واقع سمندری بندرگا ہوں کے نام لکھیے۔ (20.2) بیہ نہر کس ملک میں واقع ہے؟

(20.3) ال نهر کی تجارتی اہمیت کو بیان کیجیے۔

1 + 1 + 3 = 5

India's largest (D) ایک ہوائی اڈا (E) ایک سمندری بندرگاه نوٹ : درج ذیل سوال صرف نابینا طلباء کے لیے سوال نمبر 21 کے بچائے : (21.1) دنیا میں کسی ایک خود کفالتی خوراک جمع کرنے والے علاقے کا نام کھیے۔ (21.2) افریقہ میں سب سے کم آبادی کی کثافت والے ملک کا نام کھیے۔ (21.3) دنیا میں سب سے لمبے پار براعظمی ریلوے مارگ کا نام کھیے۔

(21.4) جایان کے کسی بڑے ہوائی اڈے کا نام کھیے۔

(21.5) برازیل کی کسی ایک اہم سمندری بندرگاہ کا نام کھیے۔

7

255/1/2



22. ہندوستان کے دیئے گئے سیاسی نقش کے خاکے پر درج ذیل کو تلاش سیجیے اور مناسب نشانوں سے دکھائیے اور ان کے نام لکھیے : (i) 2011 کی مردم شماری کے مطابق سب سے زیادہ شہری آبادی کی شرح والی ریاست کا نام لکھیے۔ (ii) HDI میں سب سے زیادہ (اونچی) سطح والی ریاست

(iii) کافی (Coffee) کی سب سے زیادہ پیداوار والی ریاست

(iv) راجستھان میں سب سے اہم تانبہ کی کان کا علاقہ

(v) ایک دریائی (riverine) بندرگاه

نوٹ : درج ذیل سوال صرف نابینا طلباء کے لیے سوال نمبر 22 کے بجائے : (22.1) ہندوستان کی سب سے زیادہ شہری آبادی کی شرح والی ریاست کا نام ککھیے۔ (22.2) ہندوستان کی HDI میں سب سے زیادہ (ادنچی) سطح والی ریاست کا نام بتائیے۔ (22.2) ہندوستان کی کس ریاست مل رسبہ دنیادہ کافی کی ہداوار ہوتی ہے؟

8



(22.3) ہندوستان کی کس ریاست میں سب زیادہ کافی کی پیداوار ہوتی ہے؟ (22.3) راجستھان میں کسی ایک اہم تانبے کی کان کے علاقے کا نام کھیے۔ (22.5) ہندوستان کی دریائی (riverine) سمندری بندرگاہ کا نام کھیے۔

255/1/2





9





10

255/1/2

collegedunia India's largest Student Review Platform



11





