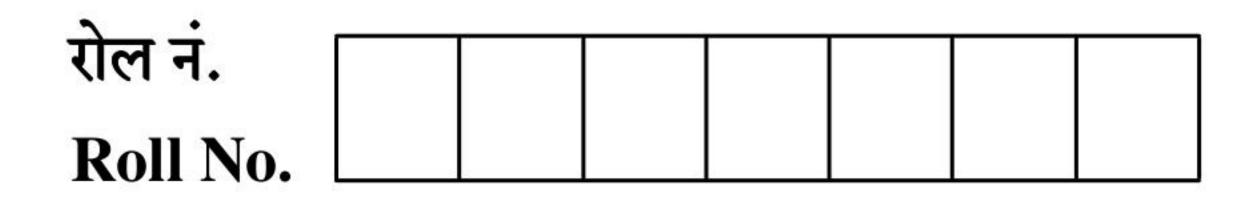
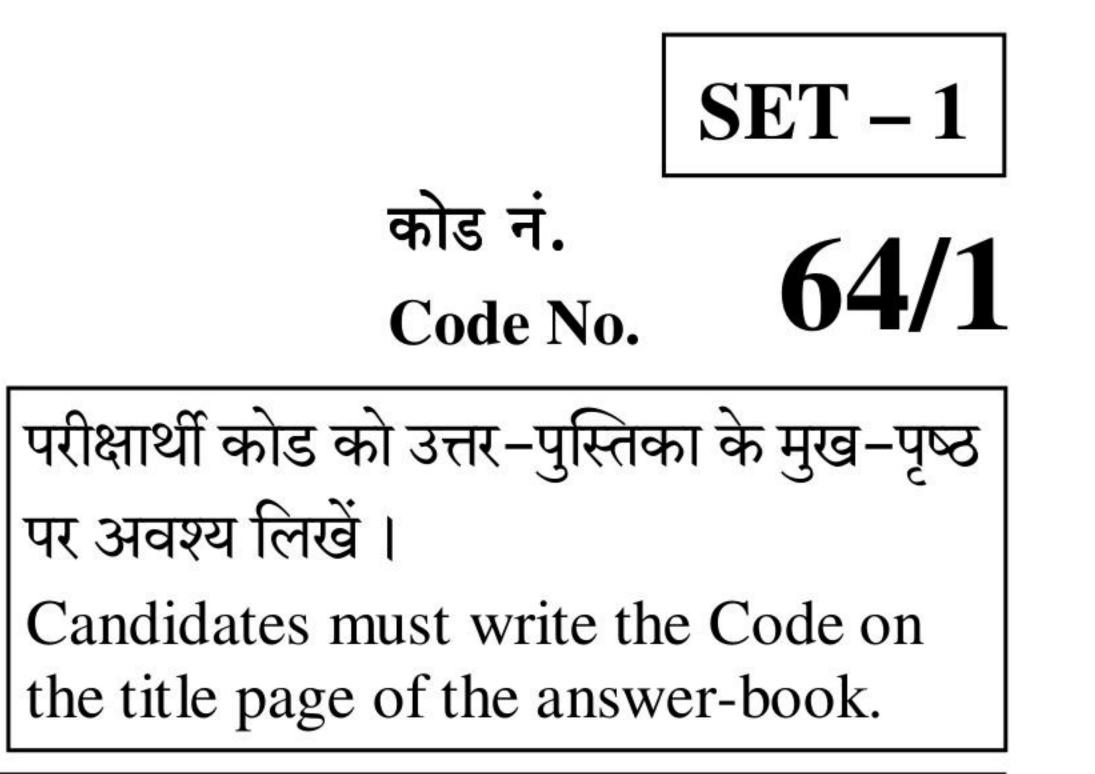
CBSE Class 12 Geography Compartment Question Paper 2017 (July 17, Set 1- 64/1)







- कृपया जाँच कर लें कि इस प्रश्न-पत्र में मुद्रित पृष्ठ 12 हैं तथा 2 पृष्ठ मानचित्रों के हैं ।
 प्रश्न-पत्र में दाहिने हाथ की ओर दिए गए कोड नम्बर को छात्र उत्तर-पुस्तिका के मुख-पृष्ठ पर लिखें ।
 कृपया जाँच कर लें कि इस प्रश्न-पत्र में 22 प्रश्न हैं ।
 कृपया प्रश्न का उत्तर लिखना शुरू करने से पहले, प्रश्न का क्रमांक अवश्य लिखें ।
 - इस प्रश्न-पत्र को पढ़ने के लिए 15 मिनट का समय दिया गया है। प्रश्न-पत्र का वितरण पूर्वाह्न में 10.15 बजे किया जाएगा। 10.15 बजे से 10.30 बजे तक छात्र केवल प्रश्न-पत्र को पढ़ेंगे और इस अवधि के दौरान वे उत्तर-पुस्तिका पर कोई उत्तर नहीं लिखेंगे।
 - Please check that this question paper contains 12 printed pages and 2 pages of maps.
- Code number given on the right hand side of the question paper should be written on the title page of the answer-book by the candidate.
- Please check that this question paper contains 22 questions.
- Please write down the Serial Number of the question before attempting it.
- 15 minute time has been allotted to read this question paper. The question paper will be distributed at 10.15 a.m. From 10.15 a.m. to 10.30 a.m., the students will read the question paper only and will not write any answer on the answer-book during this period.

भूगोल (सैद्धान्तिक)

GEOGRAPHY (Theory)

निर्धारित समय : 3 घंटे

Time allowed : 3 hours

अधिकतम अंक :70

Maximum Marks: 70

सामान्य निर्देश :

(i) इस प्रश्न-पत्र में कुल 22 प्रश्न हैं ।
 (ii) सभी प्रश्न अनिवार्य हैं ।

(iii) प्रश्न–संख्या 1 से 7 तक अति लघु उत्तरीय प्रश्न हैं । प्रत्येक प्रश्न 1 अंक का है । प्रत्येक प्रश्नों का उत्तर 40 शब्दों से अधिक नहीं होना चाहिए ।





- (iv) प्रश्न–संख्या 8 से 13 तक लघु उत्तरीय प्रश्न हैं । प्रत्येक प्रश्न 3 अंकों का है । इनमें से एक प्रश्न मूल्य आधारित प्रश्न हैं । प्रत्येक प्रश्न का उत्तर 80 – 100 शब्दों से अधिक नहीं होना चाहिए ।
- (v) प्रश्न-संख्या 14 से 20 तक दीर्घ उत्तरीय प्रश्न हैं । प्रत्येक प्रश्न 5 अंकों का है । प्रत्येक प्रश्न का उत्तर 150 शब्दों से अधिक नहीं होना चाहिए ।
- (vi) प्रश्न-संख्या 21 और 22 मानचित्रों पर पहचान **अथवा** स्थानीकरण तथा भूगोलीय विशेषताओं से संबंधित प्रश्न हैं। प्रत्येक प्रश्न 5 अंकों का है।

(vii) आपको दिए गए विश्व तथा भारत के रेखा मानचित्रों को उत्तर पुस्तिका से संलग्न अवश्य करें।

(viii) रेखा मानचित्रों के रेखांकन के लिए स्टेन्सिल या टेम्पलेट्स के उपयोग की अनुमति दी जाती है।

General Instructions :

- (i) There are 22 questions in all.
- (ii) All questions are compulsory.
- (iii) Question numbers 1-7 are very short answer questions carrying 1 mark each. Answer to each of these questions should not exceed 40 words.
- (iv) Question numbers 8-13 are short answer questions carrying 3 marks each. Out of which one question is a value based question. Answer to each of these questions should not exceed 80-100 words.
- (v) Question numbers 14-20 are long answer questions carrying 5 marks each. Answer
 - to each of these questions should not exceed 150 words.
- (vi) Question numbers 21 and 22 are related to identification or locating and labelling of geographical features on maps carrying 5 marks each.
- (vii) Outline maps of the World and India provided to you must be attached within your answer-book.

(viii) Use of templates or stencils for drawing outline maps is allowed.

।. जापान का कोबे-ओसाका प्रदेश अति सघन आबाद क्यों है ? एक कारण दीजिए। Why is Kobe – Osaka region of Japan very thickly populated ? Give one reason.

2. मानव विकास की संकल्पना के अन्तर्गत सशक्तीकरण का क्या अर्थ है ?

What is the meaning of empowerment under the concept of human development?

2



'ट्रक कृषि' शब्द को परिभाषित कीजिए । 3.

Define the term 'truck farming'.

What is an inland seaport ?

"ग्रामीण से नगरीय प्रवास ने गंभीर पर्यावरणीय समस्याएँ पैदा की हैं ।" इस कथन के पक्ष में एक तर्क 5. दीजिए ।

"Rural to Urban migration causes serious environmental problems." Give an argument to support the statement.

6.

्र ग्रंथन को व्याख्या कीजिए। "Development is Freedom." Explain the statement. "भारतीय रेलों ने विविध संस्कृतियों के लोगों को साथ-साथ लाकर बड़ा योगदान दिया है।" न्यायसंगत 7. ठहराइए ।

"Indian railways are highly valuable in bringing the people of diverse cultures together." Justify.

"मानव ने भौतिक पर्यावरण को बड़े पैमाने पर बदल दिया है, साथ ही मानव जीवन को भी इसने प्रभावित 8. किया है।" इस कथन की व्याख्या कीजिए।

"The physical environment has been greatly modified by human beings, in turn it has also impacted human lives." Explain the statement.







विकासशील देशों में नगरीय बस्तियों से सम्बन्धित सामाजिक-सांस्कृतिक समस्याओं का वर्णन कीजिए । 9. 3

Describe the socio-cultural problems associated with urban settlements in the developing countries.

10. नीचे दी गई सारणी का सावधानीपूर्वक अध्ययन कीजिए और उसके नीचे दिए गए प्रश्नों के उत्तर लिखिए : 3 भारत – नगरीकरण की प्रवृत्तियाँ 1901-2011

			r	1
वर्ष	नगरों/नगरीय	नगरीय जनसंख्या	कुल	दशकीय
	संकुलों की संख्या	(हज़ारों में)	जनसंख्या का %	वृद्धि (%)
1901	1,827	25,851.9	10.84	
1911	1,815	25,941.6	10.29	0.35
1921	1,949	28,086.2	11.18	8.27
1931	2,072	33,456.0	11.99	Pla19.12
1941	2,250	44,153.3	13.86	31.97
1951	2,843	62,443.7	17.29	41.42
1961	2,365	78,936.6	17.97	26.41
1971	2,590	1,09,114	19.91	38.23
1981	3,378	1,59,463	23.34	46.14
1991	4,689	2,17,611	25.71	36.47
2001	5,161	2,85,355	27.78	31.13
2011*	7,935	3,77,000	31.16	31.08

(10.1) देश में, किस दशक में नगरीय जनसंख्या वृद्धि दर सबसे कम थी ?

(10.2) किस वर्ष में नगरीय जनसंख्या की दशकीय वृद्धि दर सबसे अधिक थी ?

(10.3) भारत में नगरों की संख्या क्यों बढ़ रही है ?

64/1



Study the following table carefully and answer the questions that follow :

India – Trends of Urbanisation 1901-2011

Year	Number of Towns/UAs	Urban Population (in thousands)	% of Total Population	Decennial Growth (%)
1901	1,827	25,851.9	10.84	
1911	1,815	25,941.6	10.29	0.35
1921	1,949	28,086.2	11.18	8.27
1931	2,072	33,456.0	11.99	19.12
1941	2,250	44,153.3	13.86	31.97
1951	2,843	62,443.7	17.29	41.42
1961	2,365	78,936.6	17.97	26.41
1971	2,590	1,09,114	19.91	38.23 at 1
1981	3,378	1,59,463	23.34	46.14
1991	4,689	2,17,611	25.71	36.47
2001	5,161	2,85,355	27.78	31.13
2011*	7,935	3,77,000	31.16	31.08

- (10.1) In which decade the growth rate of urban population was lowest in the country?
- (10.2) In which year the decennial growth rate of urban population was the highest ?
- (10.3) Why is the number of towns growing in India?

नोटः निम्नलिखित प्रश्न केवल **दृष्टिबाधित परीक्षार्थियों** के लिए प्रश्न संख्या 10 के स्थान पर हैं :

(10.1) नगरीकरण से क्या अभिप्राय है ?

(10.2) नगरीकरण के स्तर को किस प्रकार मापा जाता है ?

(10.3) भारत में नगरीय जनसंख्या की उच्च वृद्धि के किसी एक कारण की व्याख्या कीजिए। 64/1 5



Note : The following questions are for the Visually Impaired Candidates only in lieu of Q. No. 10.

(10.1) What is the meaning of urbanization ?

(10.2) How is the level of urbanization measured ?

(10.3) Explain any one reason for the high growth of urban population in India.

11. भारत में कृषि योग्य भूमि के निम्नीकरण के कारणों की व्याख्या कीजिए।

Explain the causes of degradation of cultivable land in India.

12. भारत के सामाजिक और आर्थिक विकास के लिए खनिजों के मूल्यों का मूल्यांकन कीजिए।

Assess the values of minerals for the social and economic development of India.

13. "प्रदूषित जल विभिन्न प्रकार की जलजनित बीमारियों का स्रोत होता है।" स्पष्ट कीजिए। **Platform** "The polluted water :

"The polluted water is a source of various water borne diseases." Explain.

14. 'आयु-लिंग संरचना' की परिभाषा लिखिए । संसार के विभिन्न देशों में आयु-लिंग अनुपात में असंतुलन के लिए उत्तरदायी कारकों का वर्णन कीजिए ।

Define age-sex structure. Describe the factors responsible for imbalances in the agesex ratio in different countries of the world.

15. संसार में आधुनिक बड़े पैमाने के उद्योगों की विशेषताओं की व्याख्या कीजिए । 5 imes 1 = 5

Explain the characteristics of modern large scale manufacturing in the world.

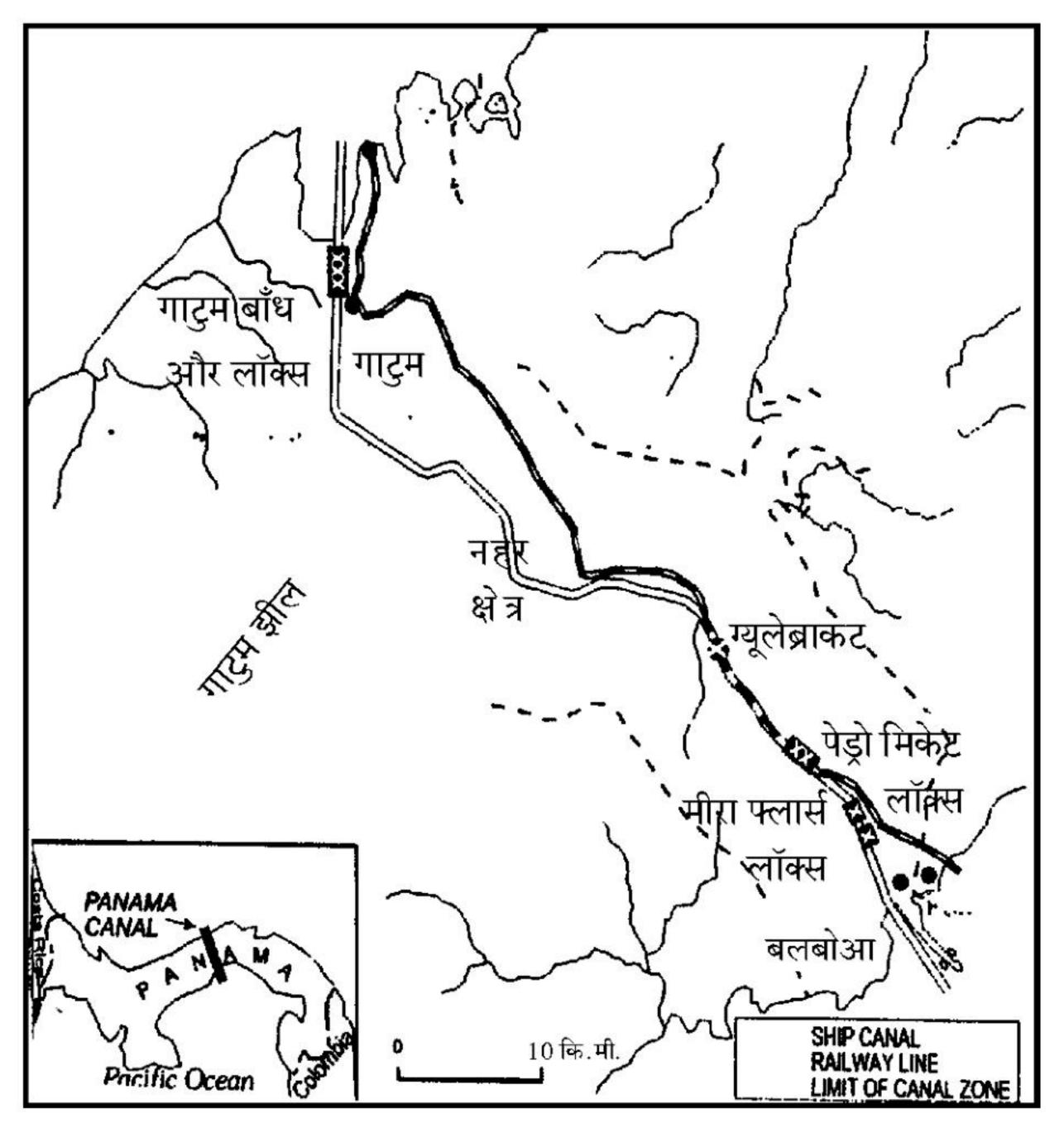
16. संसार के ग्रामीण बाजार केंद्रों और नगरीय बाजार केंद्रों में अंतर स्पष्ट कीजिए।

Differentiate between rural marketing centres and urban marketing centres of the world.

6

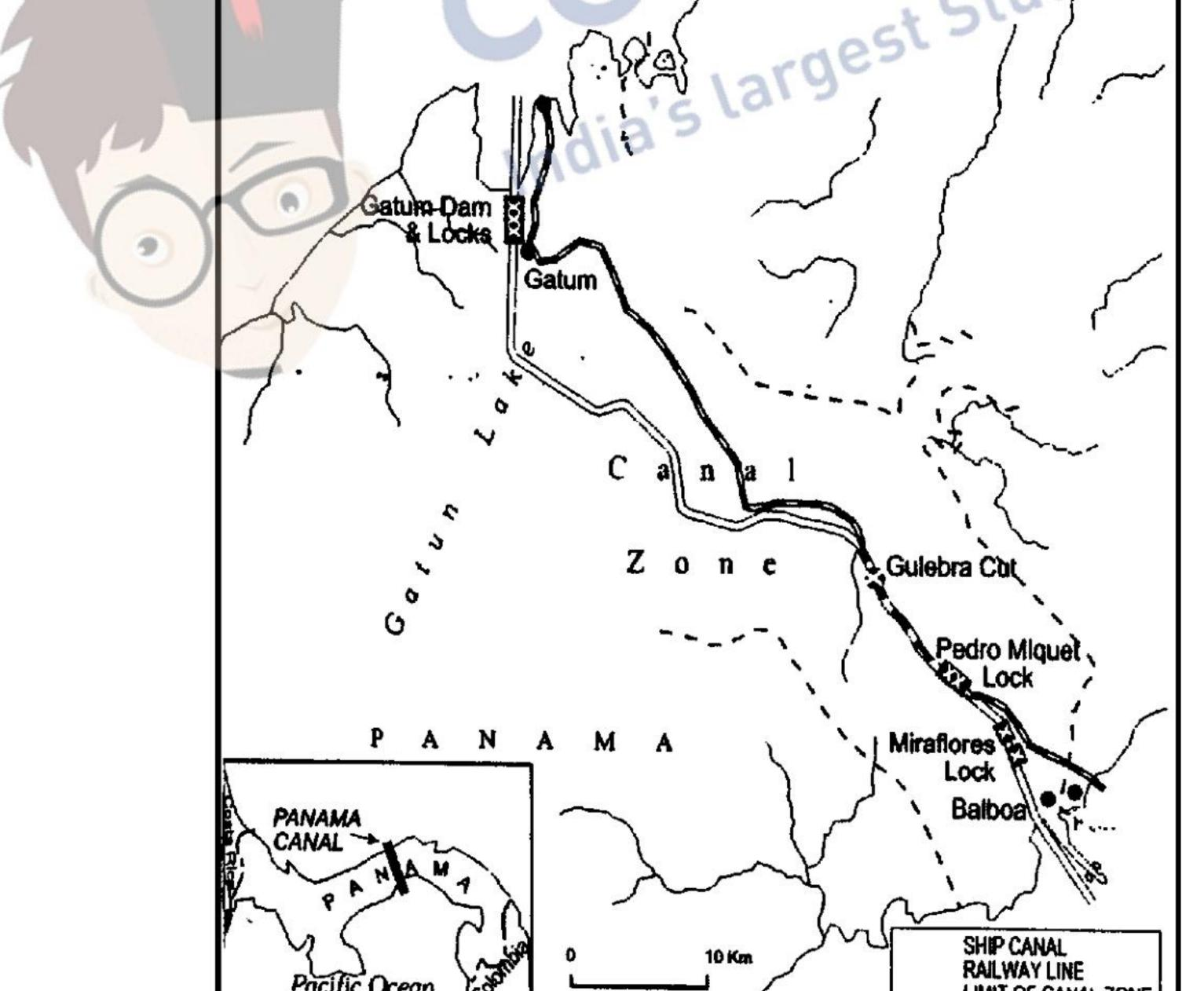


दिए गए मानचित्र का अध्ययन कीजिए और निम्नलिखित प्रश्नों के उत्तर लिखिए : 17.



(17.1) कौन से महासागर पनामा नहर से जुड़े हैं ? (17.2) इस नहर के अंतिम सिरों पर स्थित समुद्री पत्तनों के नाम लिखिए। t Review P1 = 5(17.3) अमरीका की अर्थव्यवस्था के लिए इस नहर के महत्त्व की व्याख्या कीजिए।

Study the given map and answer the questions that follow :



Contract Occurr	10	· · · · · ·	LIMIT OF CANAL ZONE	

7

- (17.1) Which oceans are connected by the Panama Canal?
- (17.2) Name the sea ports on either end of this canal.
- (17.3) Explain the significance of this canal to the economies of America.

64/1



[**P.T.O**.

नोट: निम्नलिखित प्रश्न केवल **दृष्टिबाधित परीक्षार्थियों** के लिए प्रश्न संख्या **17** के स्थान पर हैं: (17.1) उस देश का नाम लिखिए, जहाँ पनामा नहर बनाई गई है। (17.2) इस नहर से जुड़े दो महासागरों के नाम लिखिए।

(17.3) इस नहर का व्यापारिक महत्त्व स्पष्ट कीजिए।

Note : The following questions are for the Visually Impaired Candidates only in lieu of Q. No. 17.

(17.1) Name the country where Panama Canal has been constructed.

(17.2) Name the two oceans connected by this canal.

(17.3) Explain the commercial significance of this canal.

- 18.भारत में जनसंख्या के वितरण पर जलवायु और भौतिक लक्षणों की भूमिका को स्पष्ट कीजिए ।3 + 2 = 5Explain the role of climate and physical features on the distribution of population in India.
- 19. भारत में सतत् पोषणीय विकास के लिए जल संसाधनों का संरक्षण और प्रबंधन अनिवार्य है।" इस कथन की परख कीजिए।

"The conservation and management of water resources is essential for sustainable development in India." Examine the statement.

20. नीचे दी गई सारणी का सावधानीपूर्वक अध्ययन कीजिए और उसके नीचे दिए प्रश्नों के उत्तर लिखिए :

भारत का निर्यात, संघटन, 1997-2011

(निर्यात में प्रतिशत अंश)

वस्तुएँ	1997-98	2003-04	2009-10	2010-11
कृषि एवं समवर्गी उत्पाद	18.93	11.8	10.0	9.9
अयस्क एवं खनिज	3.03	3.71	4.9	4.0
विनिर्मित वस्तुएँ	75.83	75.96	67.4	68.0
पेट्रोलियम व अपरिष्कृत उत्पाद	1.01	5.59	16.2	16.8
अन्य वस्तुएँ	1.2	2.94	1.5	1.2

(20.1) निर्यात की किस मद में निरंतर गिरावट की प्रवृत्ति दिखाई गई है ?

(20.2) निर्यात की किस मद में 1997 से 2011 के बीच स्थिति प्रायः समरूपता लिए हुई है ? (20.3) पेट्रोलियम और अपरिष्कृत उत्पादों के निर्यात में निरंतर बढ़ती हुई प्रवृत्ति के कारणों को स्पष्ट कीजिए ।

8



Study the following table carefully and answer the questions that follow :

Composition of India's Export, 1997-2011

(Percentage share in Exports)

	r		r	
Commodities	1997-98	2003-04	2009-10	2010-11
Agriculture and allied products	18.93	11.8	10.0	9.9
Ore and Minerals	3.03	3.71	4.9	4.0
Manufactured goods	75.83	75.96	67.4	68.0
Crude and petroleum products	1.01	5.59	16.2	16.8
Other commodities	1.2	2.94	1.5	1.2
0.1) Which item of export h		-		
0.2) Which item of export b	y and large	remained co	onstant from	1997 to 2011?

- (20.3) Explain the causes for the constant upward trend in the exports of crude and petroleum products.

India's largest Stu निम्नलिखित प्रश्न केवल दृष्टिबाधित परीक्षार्थियों के लिए प्रश्न संख्या 20 के स्थान पर हैं : नोट ः (20.1) विदेशी व्यापार से क्या अभिप्राय है ?

(20.2) किन्हीं दो मदों का उल्लेख कीजिए, जिनका भारत से निर्यात बढ़ रहा है।

(20.3) अन्तर्राष्ट्रीय व्यापार के किन्हीं तीन आधारों की व्याख्या कीजिए।

Note : The following questions are for the Visually Impaired Candidates only in lieu of Q.No. 20 :

9

(20.1) What is the meaning of external trade?

(20.2) Mention any two items for which the export of India is increasing.

(20.3) Explain any three bases of international trade.

64/1



[**P.T.O**.

(B) एक महत्त्वपूर्ण समुद्रीपत्तन

- (A) चलवासी पशुचारण का एक क्षेत्र
- है। इन लक्षणों को नीचे दी गई जानकारी की मदद से पहचानिए और उनके सही नाम, उनके निकट खींची गईं रेखाओं पर लिखिए : $5 \times 1 = 5$
- 21. संसार के राजनीतिक रेखा-मानचित्र पर पाँच भौगोलिक लक्षणों को A, B, C, D और E से दिखाया गया

एक अन्तर्राष्ट्रीय वायुपत्तन (\mathbf{C})

पार-महाद्वीपीय रेलमार्ग (D)

अति उच्च जनघनत्व वाला एक क्षेत्र (E)

Identify the five geographical features shown on the political outline map of the world as A, B, C, D and E and write their names correctly on the lines marked near them with the help of the following information : Trans-Continental railway. India's largest Student Review Platform

- (A)
- **(B)**
- (C)
- (D)
- (E)

नोट : निम्नलिखित प्रश्न केवल **दृष्टिबाधित परीक्षार्थियों** के लिए प्रश्न संख्या 21 के स्थान पर हैं :

(21.1) एशिया में चलवासी पशुचारण के क्षेत्र का नाम लिखिए।

(21.2) दक्षिण अफ्रीका के किसी एक प्रमुख समुद्रीपत्तन का उल्लेख कीजिए।

(21.3) इटली के अन्तर्राष्ट्रीय वायु पत्तन का नाम लिखिए।

(21.4) ऑस्ट्रेलिया में पार-महाद्विपीय रेलमार्ग के किसी एक अन्तिम स्टेशन का नाम लिखिए।

(21.5) सं.रा.अ. में अति उच्च जनघनत्व वाला क्षेत्र कौन सा है ?





- **Note:** The following questions are for the **Visually Impaired Candidates** only in lieu of Q. No. 21 :
- (21.1) Name an area of nomadic herding in Asia.
- Mention any one major seaport of South Africa. (21.2)
- Name an international airport in Italy. (21.3)

Name any one terminal station of transcontinental railway in Australia. (21.4)

Which is the area having very high density of population in U.S.A.? (21.5)

भारत के दिए गए राजनीतिक रेखा-मानचित्र में निम्नलिखित लक्षणों को उपयुक्त चिह्नों से दिखाइए और 22. उनके नाम लिखिए : नगरीय जनसंख्या का सबसे कम अनुपात वाला राज्य (i) चाय का अग्रणी उत्पादक राज्य (ii) (iii) ओडिशा में एकीकृत इस्पात संयंत्र

दक्षिण मध्य (साउथ सेंट्रल) रेल-मंडल का मुख्यालय (iv)

पूर्वी भारत का 'दस मिलियन से अधिक जनसंख्या वाला नगर' (v)

Locate and label the following features with appropriate symbols on the given political outline map of India :

- The state with lowest percentage of urban population. (i)
- (ii) The leading tea producing state.

-

The integrated steel plant in Odisha. (iii)

The headquarter of South Central Railway Zone. (iv)

The city with more than 10 million population in Eastern India. (\mathbf{v})

64/1





नोट : निम्नलिखित प्रश्न केवल **दृष्टिबाधित परीक्षार्थियों** के लिए प्रश्न संख्या 22 के स्थान पर हैं :

(22.1) भारत के सबसे कम नगरीकरण स्तर वाले राज्य का नाम लिखिए।

(22.2) चाय के उत्पादन में भारत का अग्रणी उत्पादक राज्य कौन सा है ?

(22.3) ओडिशा में स्थित एकीकृत इस्पात संयंत्र का नाम लिखिए।

(22.4) दक्षिण मध्य (साउथ सेंट्रल) रेल-मंडल का मुख्यालय कौन सा है ?

(22.5) भारत के किसी एक 10 मिलियन जनसंख्या वाले नगर का नाम लिखिए।

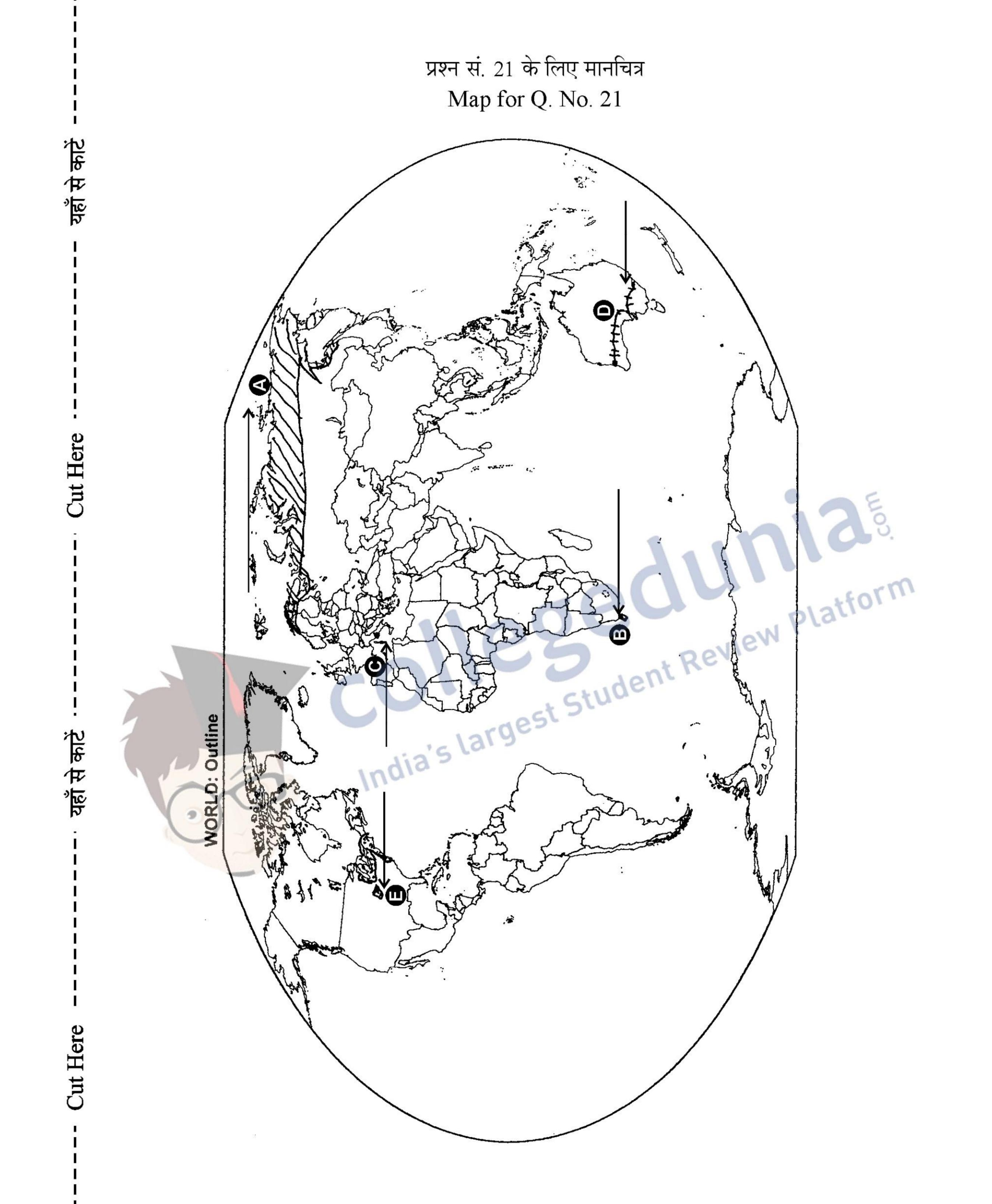
Note: The following questions are for the Visually Impaired Candidates only in Z.S. lieu of Q. No. 22 :

(22.2) Which is the leading state of India in the production of tea ?
(22.3) Name the integrated steel plant located in Odisha.
(24) Which is the back (22.4) Which is the headquarters of South Central Railway Zone?

(22.5) Name any one 10 million population city of India.

64/1





64/1



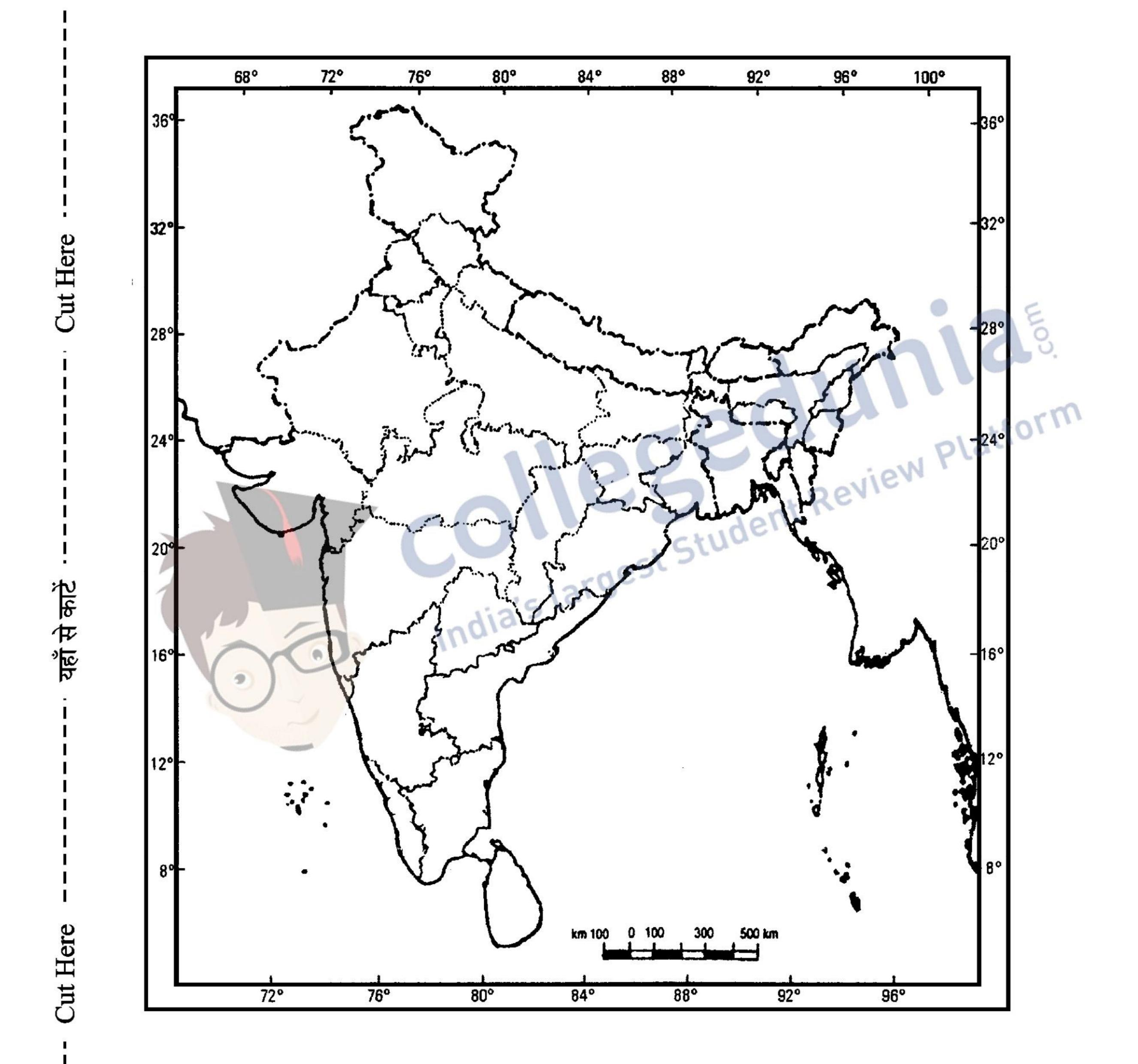


14

64/1

collegedunia India's largest Student Review Platform

प्रश्न सं. 22 के लिए मानचित्र Map for Q. No. 22



64/1





64/1

